

ЗАВДАННЯ

I (дистанційного) етапу Всеукраїнської олімпіади Національного університету харчових технологій з ГЕОГРАФІЇ

Оцінювання:

відкриті запитання – оцінюються в 10 балів кожне; разом – 20 балів;

тестові завдання – (може бути тільки одна правильна відповідь на кожне завдання, яка оцінюється у 5 балів) максимальна кількість балів – 60 балів;

практичне завдання – оцінюється в 20 балів.

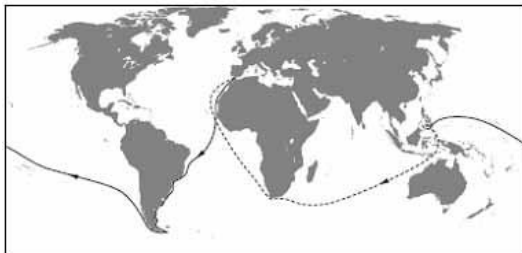
Всього за олімпіаду – 100 балів.

Відкриті запитання:

1. Розкрийте суть поняття «масштаб». Які види масштабу існують?
2. Розкрийте суть поняття «геополітичне положення».

Тестові завдання (може бути тільки одна правильна відповідь):

1. На рисунку позначено шлях експедиції, яку очолював



- А Христофор Колумб;
- Б Фернандо Магеллан;
- В Вітус Беринг;
- Г Васко да Гама.

2. Чому в тропічних широтах солоність поверхневих вод Світового океану вища, ніж в екваторіальних?

- А У тропічних широтах випадає менше опадів, ніж в екваторіальних;
- Б Тропічні водні маси мають нижчу температуру, ніж екваторіальні;
- В Біля тропіків знаходяться гирла найповноводніших річок світу;
- Г У тропічних водах бідніший органічний світ, ніж в екваторіальних.

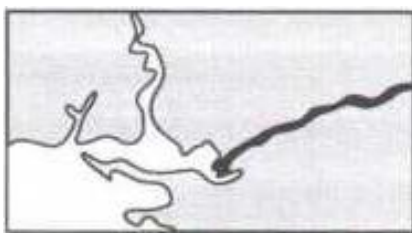
3. Яка річка протікає територією десяти країн Європи, а на її берегах розташовані чотири столиці?

- А Волга;
- Б Дніпро;
- В Дунай;
- Г Рейн.

4. Україна є членом

- А Європейського Союзу (ЄС);
- Б Організації Об'єднаних Націй (ООН);
- В Організації Північноатлантичного договору (НАТО);
- Г Організації країн-експортерів нафти (ОПЕК).

5. Розгляньте зображення гирла Дніпра на фрагменті карти й на космічному знімку. Збільшення масштабу і деталізація зображення показують, що



- А русло звужується, утворюючи каньйон;
- Б у руслі є пороги й високі водоспади;
- В русло ділиться на рукави, формуючи дельту;
- Г русло міліє, вода випаровується, не потрапляючи в море.

6. Туристичний маршрут «Диканька - Опішня - Великі Сорочинці - Гоголеве — Миргород - Решетилівка» пролягає територією

- А Полтавщини;
- Б Львівщини;
- В Закарпаття;
- Г Тернопільщини.

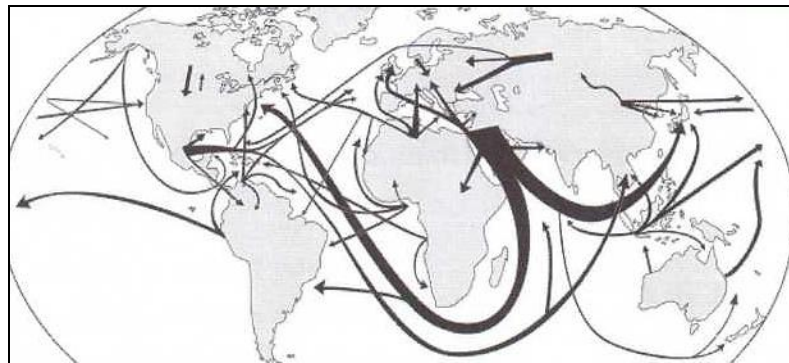
7. Укажіть характерну рису транспорту Африки.

- А Більшість зовнішніх перевезень здійснює морський транспорт;
- Б функціонує розгалужена мережа магістральних трубопроводів на всій території континенту;
- В основні вантажопотоки забезпечують трансконтинентальні залізниці;
- Г найбільша щільність мережі автомобільних шляхів - у центральній частині материка.

8. До 1869 року торгівля країн Європи з Китаєм та країнами, які розташовані на узбережжі Індійського океану, відбувалася переважно через Атлантичний океан навколо Африки. Яка географічна подія істотно зменшила значення цього шляху?

- А** прокладення Суецького каналу;
- Б** освоєння Північного морського шляху;
- В** розвиток річкового судноплавства по Нілу;
- Г** будівництво портів на узбережжі Чорного моря.

9. На карті позначено основні напрямки транспортування



- А** пиломатеріалів;
- Б** бавовни;
- В** мідної руди;
- Г** нафти.

10. У кожній країні існують свої критерії поділу поселень на міста й села, проте головною ознакою, що відрізняє міське поселення від сільського, є

- А** характер зайнятості населення;
- Б** щільність населення;
- В** площа поселення;
- Г** адміністративні функції поселення.

11. Планета Земля

- А** має форму геоїда із середнім радіусом приблизно 6,37 тис.км;
- Б** здійснює повний оберт навколо Сонця приблизно за 24 години;
- В** рухається навколо своєї осі зі швидкістю 90° за годину;
- Г** має віддалений на 100 тис. км природний супутник – Сонце.

12. Яке визначення ресурсозабезпеченості є правильним?

- А** Середній показник щорічного обсягу видобування мінеральних ресурсів;
- Б** Обсяг достовірних запасів даного виду ресурсів порівняно з прогнозованими;
- В** Зміна середньорічного темпу проведення геологорозвідувальних робіт;

Г Відношення між величиною запасів та обсягом використання даного ресурсу.

Практичне завдання

За місцевим часом у Миколаєві 12 год 06 хв. Котра година в даний момент за місцевим часом у Києві?

Увага! Відповідь треба надсилати у вигляді бланка відповідей.

Голова предметно-методичної комісії
Всеукраїнської олімпіади НУХТ з географії, доц.

Ю.І. Сологуб